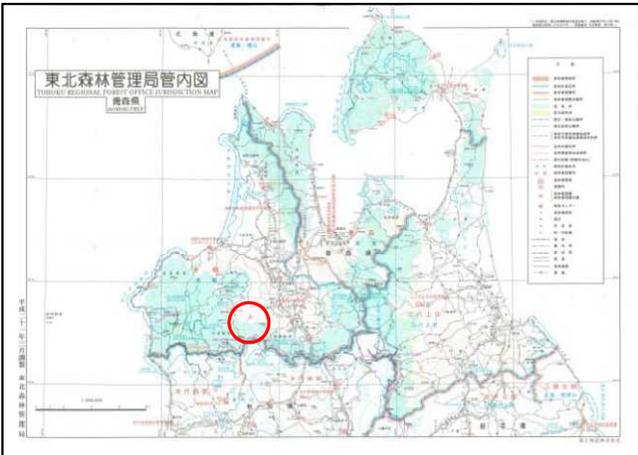
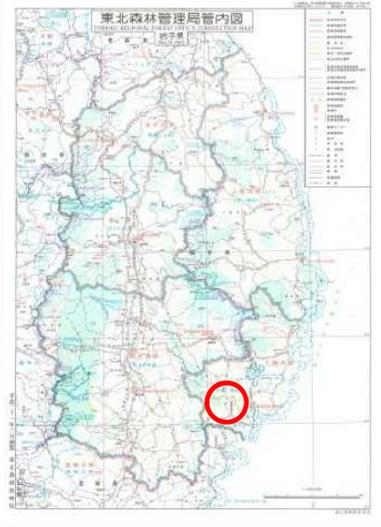
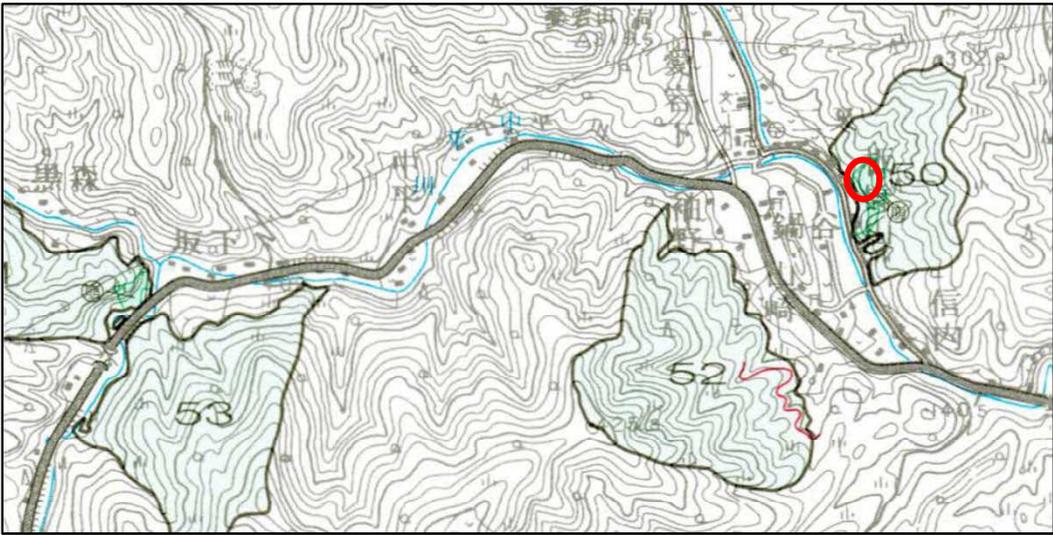


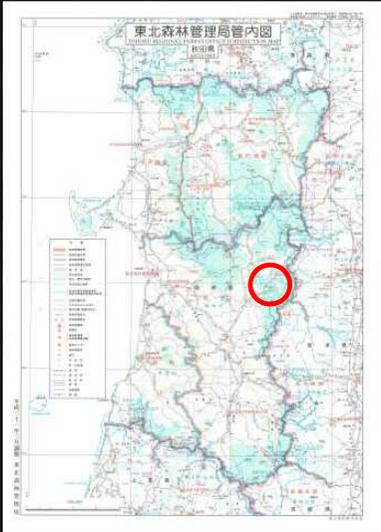
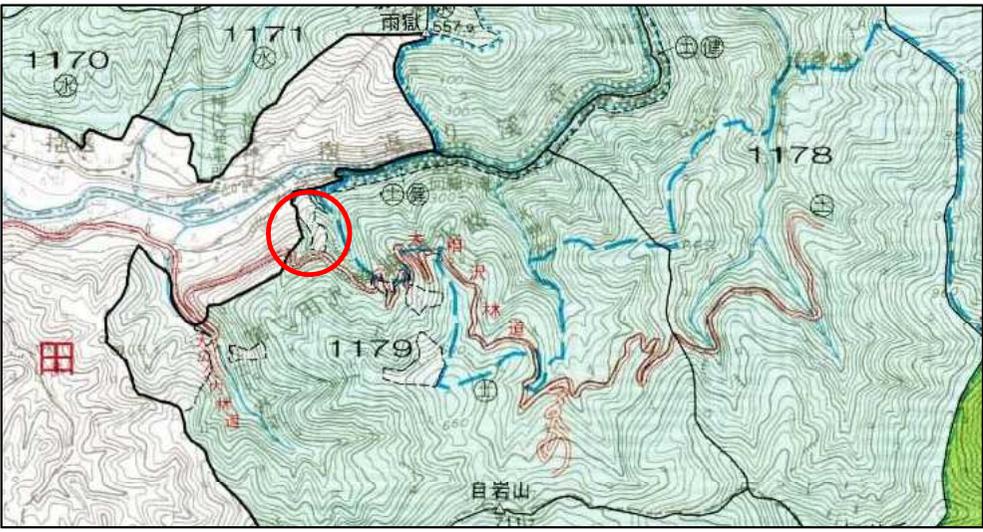
地区概要表

事業名	地すべり防止(国有林)	事業計画期間	令和4年度(1年間)	事業実施地区名 (都道府県名)	せきがたい 関ヶ平 (青森県)
事業目的	<p>本地区は、弘前市南部に位置する地すべり地である。平成17年9月の豪雨により斜面長約200m、最大幅約100mの地すべりが発生したことから、平成19年度に対策工を実施し、荒廃斜面の安定が図られた。しかし、平成24年には地すべりが再び顕著化し、治山施設が変形、破損した状態となっている。現在も地すべり活動が継続している状態であり、地すべりが発生した場合には、保全対象に被害を及ぼすおそれがあることから、地下水の排除により地すべり活動を抑制することを目的として事業を実施する。</p>			事業実施主体	東北森林管理局 津軽森林管理署
主な事業内容	集水井工1基				
主な保全対象	林道				
総事業費	110,000千円				
位置図	<div style="display: flex; align-items: flex-start;"> <div style="border: 1px solid black; padding: 5px; margin-right: 10px;"> ○ 施工箇所 </div> <div style="flex-grow: 1;">   </div> </div>				

地区概要表

事業名	復旧治山(国有林)	事業計画期間	令和4年度(1年間)	事業実施地区名 (都道府県名)	いたばしやま 板橋山 (岩手県)
事業目的	<p>本地区は、陸前高田市南西部に位置し、地質は古生代石灰紀の砂岩、泥岩及び凝灰岩を伴う石灰岩が主に分布している。令和3年1月に標高90m付近から落石が発生し、斜面直下の人家まで落下した。今後の豪雨や春期の凍結融解等によっては、斜面に残る不安定な浮石、転石が落下し、保全対象に被害を及ぼすおそれがあることから、山腹工を施工し、災害の発生を防止することを目的として事業を実施する。</p>			事業実施主体	東北森林管理局 三陸中部森林管理署
主な事業内容	山腹工0.10ha				
主な保全対象	人家、県道				
総事業費	60,000千円				
位置図	<div style="display: flex; align-items: flex-start;"> <div style="border: 1px solid black; padding: 5px; margin-right: 10px;"> ○ 施工箇所 </div> <div style="flex-grow: 1;">   </div> </div>				

地区概要表

事業名	復旧治山(国有林)	事業計画期間	令和4年度(1年間)	事業実施地区名 (都道府県名)	こしりたかさわ 小尻高沢 (秋田県)
事業目的	<p>本地区は、仙北市南部に位置し、地質は新第三紀鮮新世の泥岩が主に分布している。平成30年5月の豪雨により、溪床に堆積していた土砂等が下流の市道、用水路に流出し、道路の通行止めや用水路の閉塞等の被害を及ぼした。今後の豪雨等によっては、溪床に残る不安定土砂が倒木を巻き込んで流出し、保全対象に被害を及ぼすおそれがあることから、溪間工を施工することで、荒廃した溪流を早期に復旧し、民生の安定を図ることを目的として事業を実施する。</p>			事業実施主体	東北森林管理局 秋田森林管理署
主な事業内容	溪間工3基				
主な保全対象	市道、農業用水路				
総事業費	45,000千円				
位置図	<div style="display: flex; align-items: flex-start;"> <div style="border: 1px solid black; padding: 5px; margin-right: 10px;"> ○ 施工箇所 </div> <div style="flex-grow: 1;">   </div> </div>				