

区域1
1045ろ林小班ほか

1045り
表示方法B

1045と
表示方法B

1045へ
表示方法B

1046い
表示方法B

1045ち
表示方法B

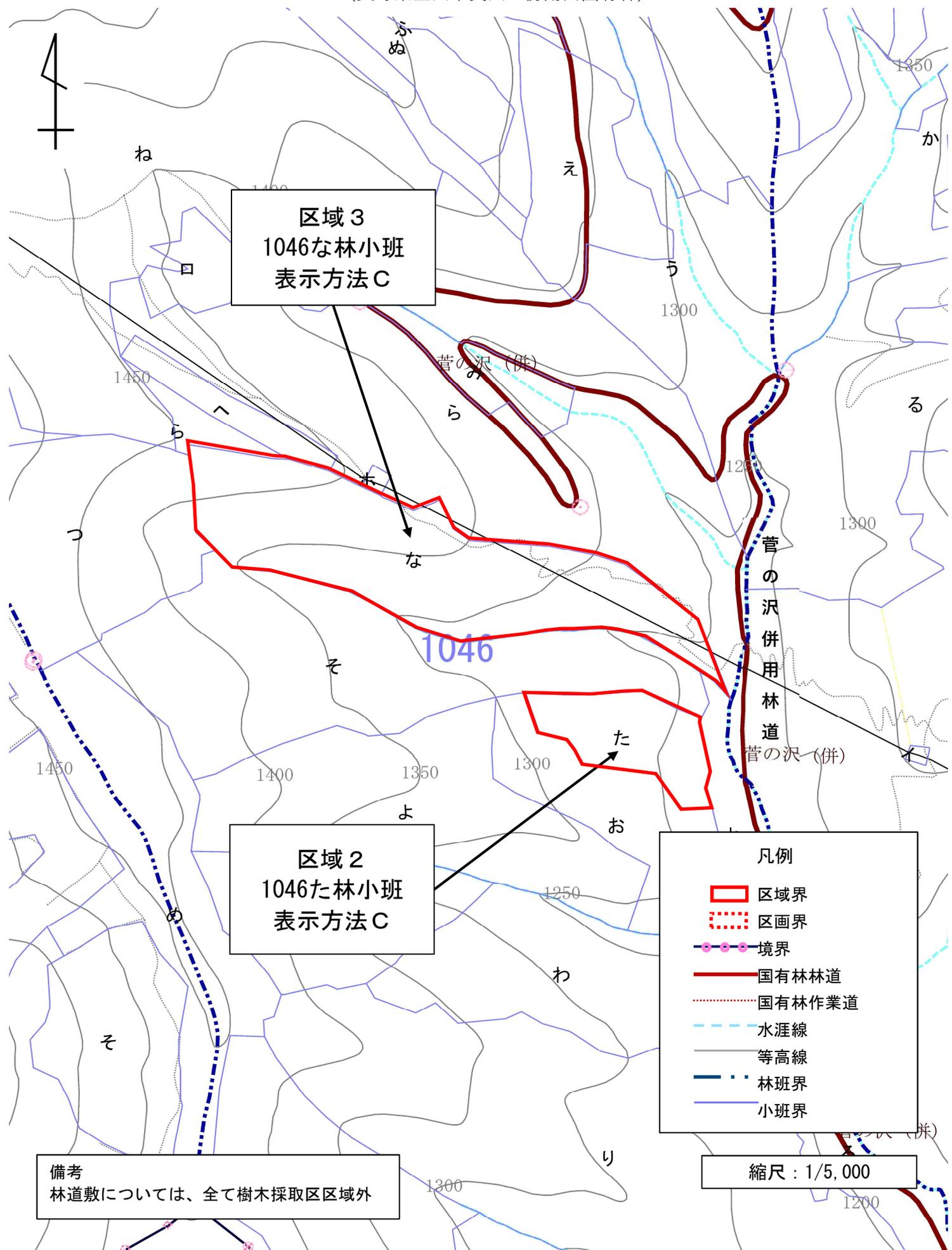
1045ろ
表示方法B

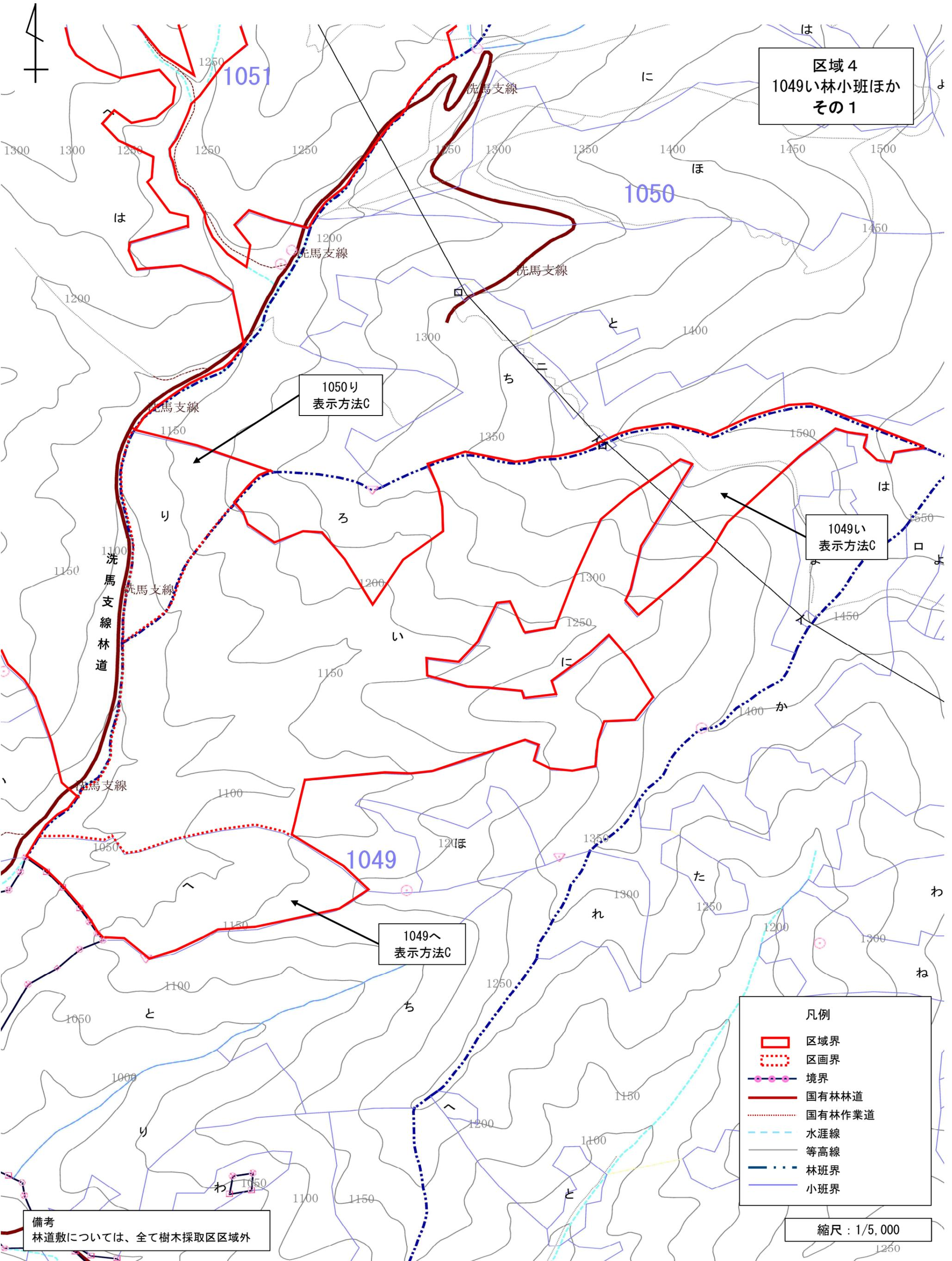
縮尺：1/5,000

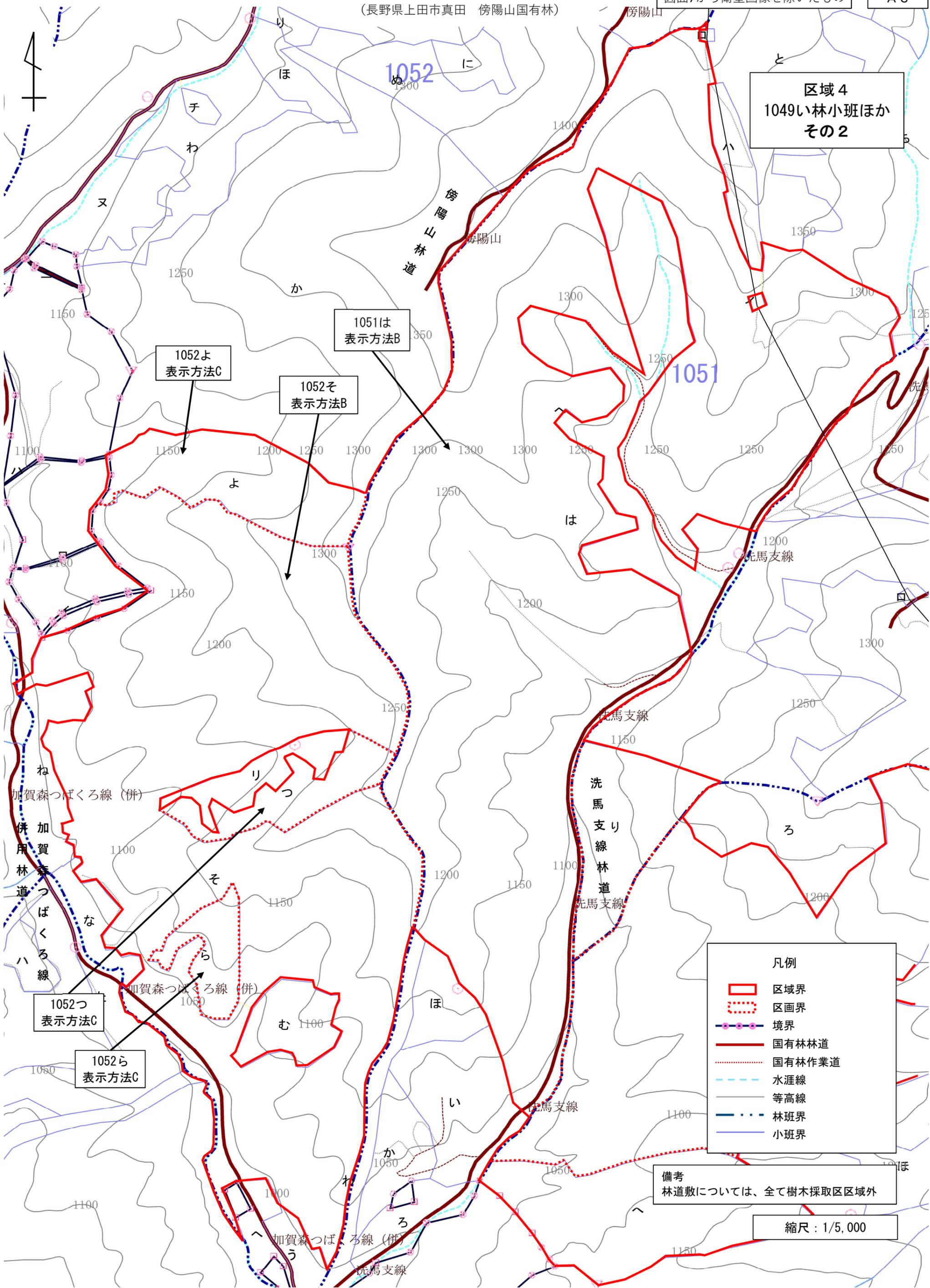
- 凡例
- 区域界
 - 区画界
 - 境界
 - 国有林林道
 - 国有林作業道
 - 水涯線
 - 等高線
 - 林班界
 - 小班界

備考
林道敷については、全て樹木採取区区域外

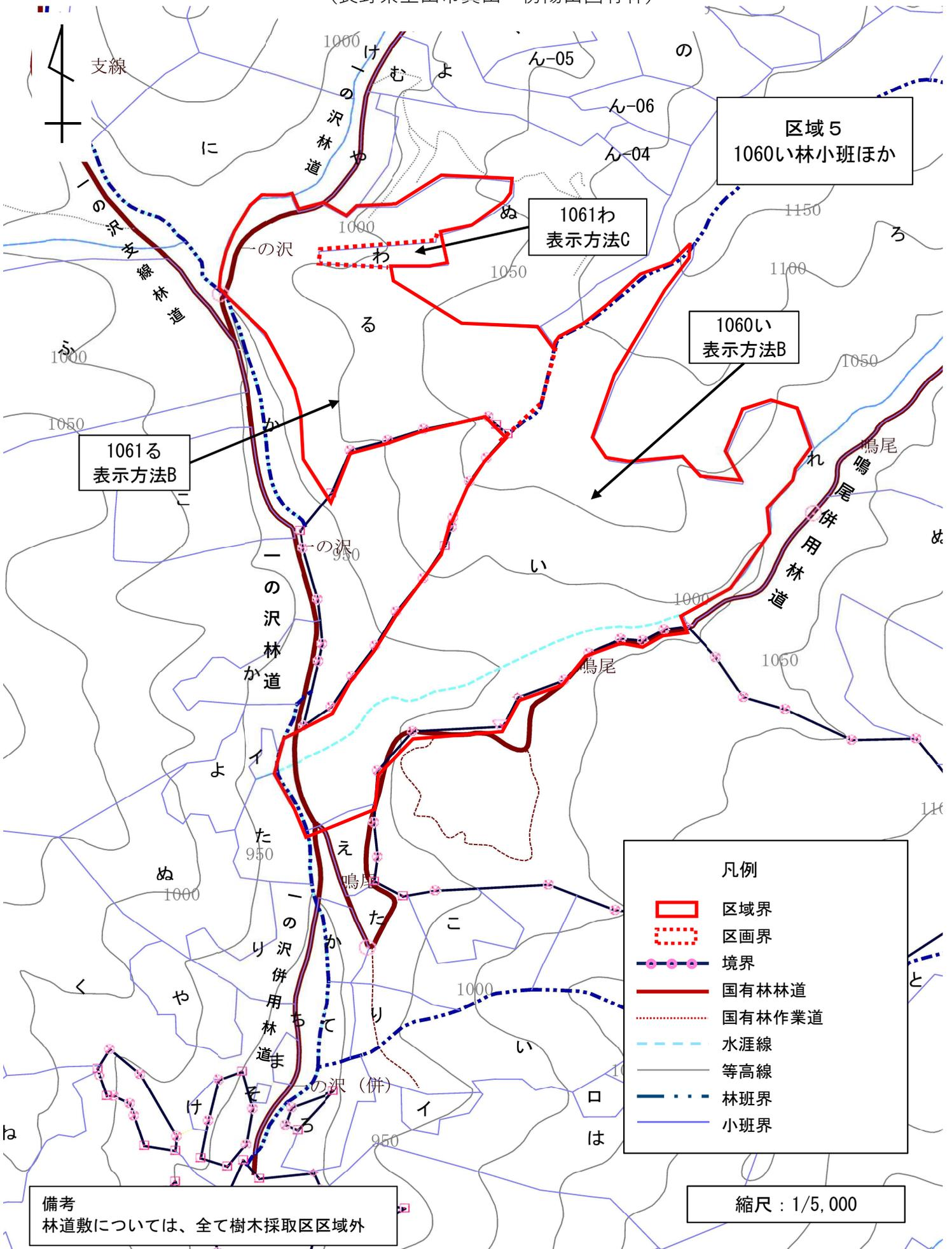
中部1 東信・真田樹木採取区区域図
(長野県上田市真田 傍陽山国有林)







中部1東信・真田樹木採取区区域図
(長野県上田市真田 傍陽山国有林)



区域5
1060い林小班ほか

1061わ
表示方法C

1060い
表示方法B

1061る
表示方法B

- 凡例
- 区域界
 - 区画界
 - 境界
 - 国有林林道
 - 国有林作業道
 - 水涯線
 - 等高線
 - 林班界
 - 小班界

備考
林道敷については、全て樹木採取区区域外

縮尺：1/5,000

